

# Mal- und Rätselheft 2019

**Sachsen-Anhalts  
kreisfreie Städte  
und Landkreise**



**SACHSEN-ANHALT**

Statistisches Landesamt

## Inhaltsverzeichnis

Einführung und Allgemeines.....	2
Sachsen-Anhalt.....	4
Sachsen-Anhalt, seine kreisfreien Städte und Landkreise.....	8
Altmarkkreis Salzwedel.....	10
Landkreis Anhalt-Bitterfeld.....	12
Landkreis Börde.....	14
Burgenlandkreis.....	16
Kreisfreie Stadt Dessau-Roßlau.....	18
Kreisfreie Stadt Halle (Saale).....	20
Landkreis Harz.....	22
Landkreis Jerichower Land.....	24
Landeshauptstadt Magdeburg.....	26
Landkreis Mansfeld-Südharz.....	28
Saalekreis.....	30
Salzlandkreis.....	32
Landkreis Stendal.....	34
Landkreis Wittenberg.....	36
Lösungen.....	38
Hinweise und Quellen.....	41

## Einführung und Allgemeines

### Was dich erwartet

Dieses Heft soll dir ein paar Informationen über unser Bundesland geben. Unser Bundesland Sachsen-Anhalt wurde eigentlich schon 1947 gegründet, in der Deutschen Demokratischen Republik aber durch Bezirke ersetzt. Seit 1990 gehört Sachsen-Anhalt zur Bundesrepublik Deutschland. Sachsen-Anhalt besteht aus 3 kreisfreien Städten und 11 Landkreisen. Diese kannst du in diesem Heft kennenlernen.

### Wusstest du, ...

... dass das Statistische Landesamt Sachsen-Anhalt alle möglichen Dinge zählt? Das Statistische Landesamt zählt zum Beispiel Menschen, Erbsen, Geldbeträge oder CO<sub>2</sub>-Emissionen.

... dass, bis alles ausgezählt ist, immer ein bisschen Zeit vergeht? Daher wird hier meist in der Vergangenheitsform geschrieben, weil sich die Zahlen nur auf einen bestimmten (vergangenen) Zeitpunkt oder Zeitraum beziehen. Eine Übersicht, wann welche Zahl erfasst wurde, findest du auf Seite 41.

... warum hier zum Beispiel „Schülerinnen und Schüler“ geschrieben wird? Damit Mädchen und Jungen sowie Frauen und Männer sich immer gleichbehandelt fühlen und keiner benachteiligt wird, stehen in diesem Heft immer beide Formen drin.

... dass Quadratkilometer (Abkürzung: km<sup>2</sup>) eine Maßeinheit für Flächen ist? 1 km<sup>2</sup> entspricht der Fläche eines Quadrats mit der Seitenlänge von 1 Kilometer (km). Quadratmeter (m<sup>2</sup>) und Hektar (ha) sind ebenfalls Maßeinheiten für Flächen.

... dass der Bruchstrich „/“ das Gleiche bedeutet wie geteilt durch oder dividiert durch?  $\frac{1}{4}$  erhältst du also, wenn du 1 in 4 Teile zerlegst.

... dass die Bevölkerungsdichte angibt, wie viele Menschen je km<sup>2</sup>, also einem Quadrat mit einer Seitenlänge von 1 km, im Durchschnitt leben?

... dass du den Durchschnitt oder Mittelwert berechnest, indem du alle Zahlen addierst und das Ergebnis durch die Anzahl der Zahlen dividierst?

... dass der Ministerpräsident von Sachsen-Anhalt, Dr. Reiner Haseloff, der gewählte Vertreter der Bevölkerung von Sachsen-Anhalt ist? Er wurde aber nicht direkt von ihr gewählt. Alle wahlberechtigten Menschen im Land wählen die Mitglieder des Landtages, die Abgeordneten. Diese wählen dann den Ministerpräsidenten. Er regiert Sachsen-Anhalt aus Magdeburg, der Hauptstadt unseres Bundeslandes. Zu den Aufgaben des Ministerpräsidenten gehört die Leitung der Geschäfte der Regierung des Landes. Zudem vertritt er das Land und dessen Bewohnerinnen und Bewohner bei öffentlichen Veranstaltungen oder Versammlungen. Dr. Reiner Haseloff ist seit 2011 der Ministerpräsident von Sachsen-Anhalt.

... dass die Landrätin oder der Landrat in Sachsen-Anhalt eine gewählte Vertreterin oder gewählter Vertreter der Menschen im Landkreis ist? Alle Deutschen und EU-Bürgerinnen oder EU-Bürger, die 16 Jahre alt sind, dürfen an der Wahl der Landrätin oder des Landrats teilnehmen. Voraussetzung ist, dass sie schon mindestens 3 Monate in dem Landkreis wohnen, in dem gewählt wird. Eine Landrätin oder ein Landrat vertritt die Bewohnerinnen und Bewohner des Landkreises bei öffentlichen Veranstaltungen. Sie sind für die Geschäfte des Landkreises verantwortlich. Dazu gehört zum Beispiel, dass du gefahrlos in die Schule kommst (Schülerbeförderung) oder gerettet wirst, wenn du in Not bist (Rettungsdienst). In den kreisfreien Städten hat diese Aufgaben die Oberbürgermeisterin oder der Oberbürgermeister.

Die Mitarbeiterinnen und Mitarbeiter des Statistischen Landesamtes Sachsen-Anhalt wünschen dir viel Spaß beim Ausmalen und Lösen der Rätsel!



# Sachsen-Anhalt

- Magdeburg** Landeshauptstadt
- Dr. Reiner Haseloff** Ministerpräsident (2011 und 2016 gewählt)
- 20 454** km<sup>2</sup> Fläche insgesamt
- 1 564** km<sup>2</sup> Siedlungsfläche
- 516** km<sup>2</sup> Sport-, Freizeit- und Erholungsfläche
- 448** km<sup>2</sup> Gewässerfläche
- 3** kreisfreie Städte
- 11** Landkreise
- 218** Gemeinden
- 2 208 321** Einwohner/-innen
- 252 981** Kinder unter 14 Jahre
- 108** Einwohner/-innen je km<sup>2</sup>
- 270 600** Familien
- 17 410** Geborene
- 33 485** Gestorbene
- 871** Schulen insgesamt
- 195 897** Schüler/-innen insgesamt
- 501** Grundschulen
- 73 713** Schüler/-innen an Grundschulen

## Wusstest du, ...

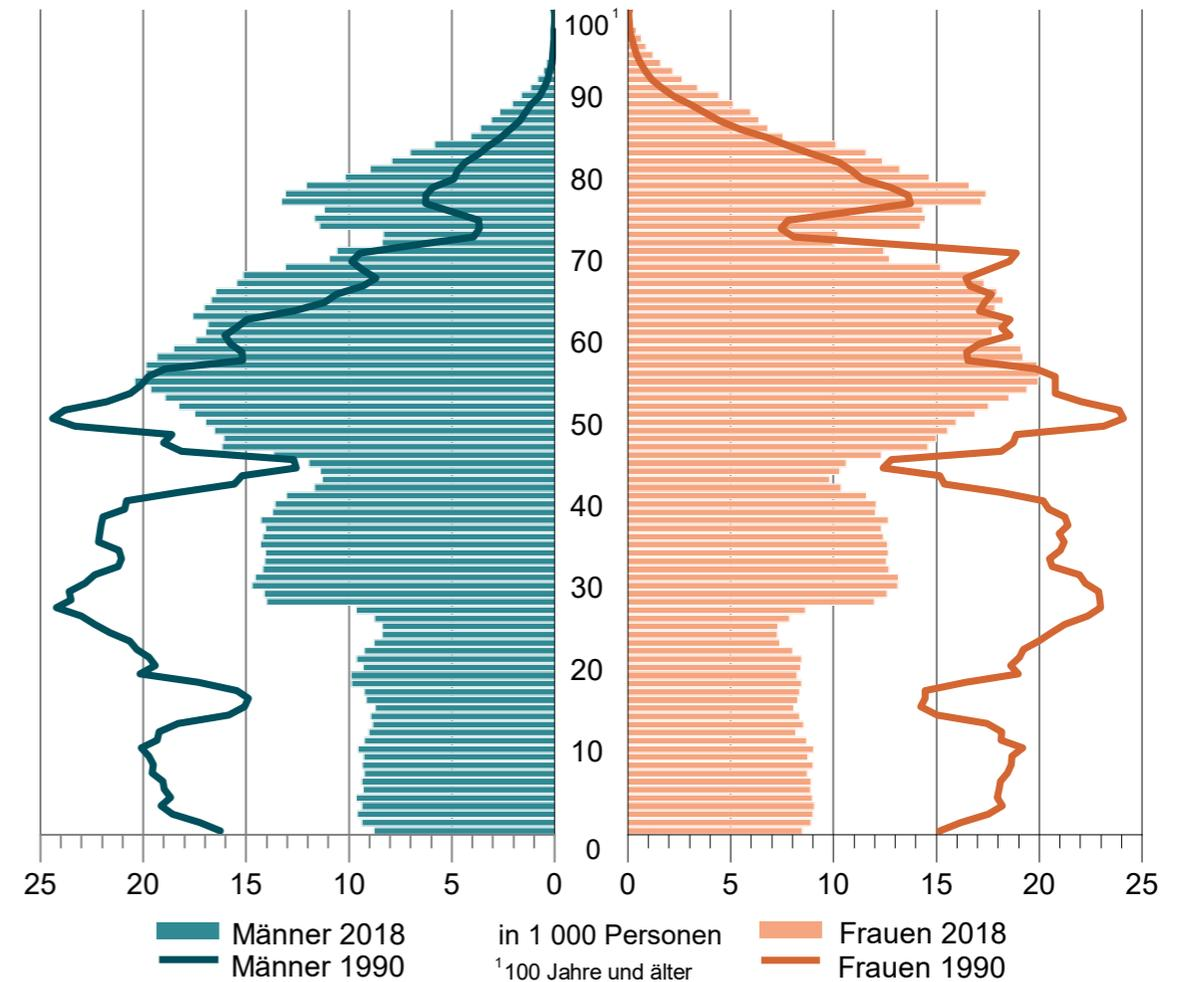
... dass Sachsen-Anhalt mit einer Fläche von 20 454 km<sup>2</sup> das achtgrößte von 16 Bundesländern ist? Vergleicht man die Bevölkerungszahlen, nahm Sachsen-Anhalt mit 2 208 321 Einwohnerinnen und Einwohnern den 11. Platz ein (Stand: 31.12.2018).

... dass die Bevölkerungsdichte 108 Einwohnerinnen und Einwohner je km<sup>2</sup> betrug? Das war der drittniedrigste Wert von allen Bundesländern.

... dass von den insgesamt 2 208 321 Menschen, die in Sachsen-Anhalt lebten, 1 121 642 Mädchen oder Frauen und 1 086 679 Jungen oder Männer waren?

... dass es innerhalb der Bevölkerung auch 108 131 ausländische Menschen gab, die keine deutsche Staatsbürgerschaft besaßen, also keinen deutschen Pass hatten?

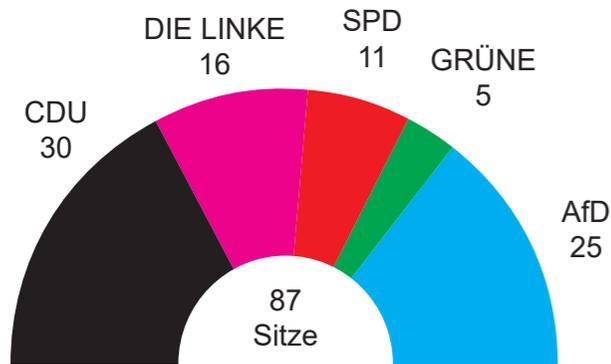
... dass in Sachsen-Anhalt 252 981 Kinder unter 14 Jahren und 69 071 Jugendliche von 14 und bis unter 18 Jahren wohnten?



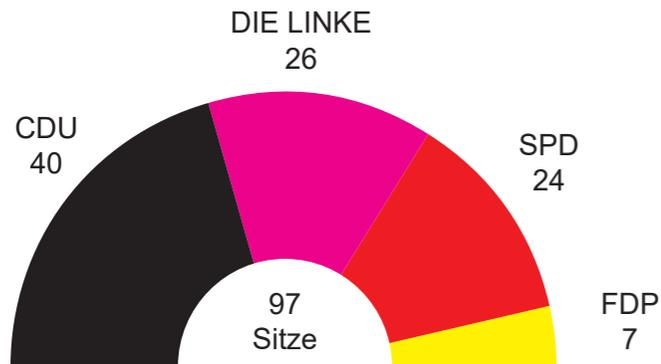
Die Alterspyramide ist eine Kombination von Linien- und Balkendiagramm. Ein Balken zeigt die Anzahl der Männer oder Frauen in einem bestimmten Alter. Die Linie steht für die Altersstruktur im Jahr 1990. Damals war die Pyramide breiter und nach oben spitzer. Das bedeutet, es gab insgesamt mehr Menschen im jüngeren Alter und weniger ältere Menschen.



## Landtagswahl 2016 in Sachsen-Anhalt



## Landtagswahl 2006 in Sachsen-Anhalt



## Wusstest du, ...

... dass in Sachsen-Anhalt alle 5 Jahre ein neuer Landtag gewählt wird? Jede bzw. jeder Deutsche, die bzw. der das 18. Lebensjahr vollendet und seit mindestens 3 Monaten ihren bzw. seinen Wohnsitz in Sachsen-Anhalt hat, darf durch Stimmenabgabe mitbestimmen, welche Personen und Parteien in den Landtag einziehen. Diese vertreten dann die Bevölkerung in politischen Fragen. Seinen Sitz hat der Landtag in der Landeshauptstadt Magdeburg.

... dass bei der Landtagswahl 2016 insgesamt 1 877 649 Sachsen-Anhalter/-innen wahlberechtigt waren? Das waren 201 010 Menschen weniger als bei der Wahl 2006. 2016 haben sich 61,1 % der Wahlberechtigten an der Wahl beteiligt, indem sie ihre Stimme abgegeben haben. 2006 waren es 44,4 %.

... dass die meisten Kinder in Sachsen-Anhalt nach der Grundschule an ein Gymnasium wechselten? Das machten 7 143 Schülerinnen und Schüler aus. Das waren ungefähr 42 % aller Fünftklässlerinnen und Fünftklässler, die von einer Grundschule kamen. Die anderen Kinder lernten an Sekundarschulen (37 %), Gemeinschaftsschulen (14 %) oder sonstigen Schulformen weiter.

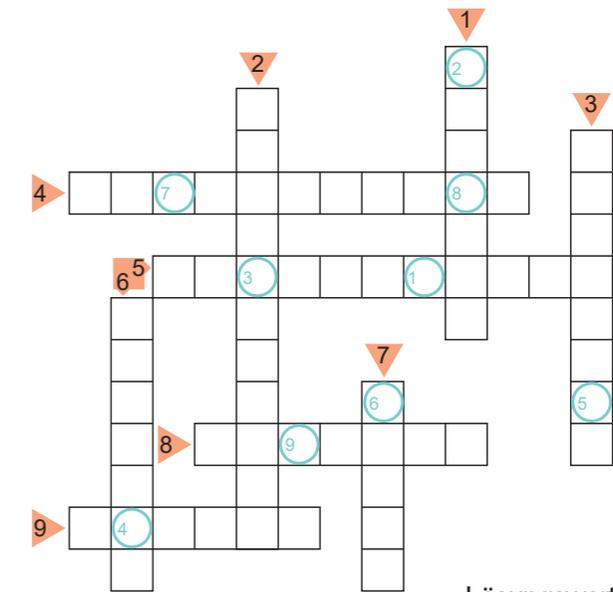
... dass die 3. Klasse mehr Schülerinnen und Schüler wiederholen mussten als die 4. Klasse? 276 Mädchen und Jungen haben die 3. Klasse wiederholt.

... dass etwa jede 16. Schülerin oder jeder 16. Schüler eine ausländische Staatsangehörigkeit hatte? In Sachsen-Anhalt gingen 11 880 ausländische Mädchen und Jungen zur Schule.

... dass 100 %, also alle 17 334 Grundschülerinnen und -schüler der 4. Klasse Englischunterricht hatten? 201 Viertklässlerinnen und Viertklässler lernten Französisch als Zweitsprache.

## Aufgabe

Löse das Kreuzworträtsel und erfahre, wie man bei Wahlen eine Stimme abgeben kann, auch wenn man am Wahltag keine Zeit hat.



Lösungswort:

1 2 3 4 5 6 7 8 9

- |   |   |
|---|---|
| 1 Minister der Finanzen                                     | 6 Minister für Bildung                              |
| 2 Minister für Wirtschaft, Wissenschaft und Digitalisierung | 7 Minister für Landesentwicklung und Verkehr        |
| 3 Ministerpräsident   | 8 Ministerin für Umwelt, Landwirtschaft und Energie |
| 4 Minister für Inneres und Sport                            | 9 Ministerin für Justiz und Gleichstellung          |
| 5 Ministerin für Arbeit, Soziales und Integration           |   |



# Sachsen-Anhalt, seine kreisfreien Städte und Landkreise



■ kreisfreie Stadt  
■ Landkreis

## Wusstest du, ...

... dass Sachsen-Anhalt im Herzen Deutschlands liegt? Es ist komplett von anderen Bundesländern umschlossen und hat keine Außengrenze.

... dass im Westen Sachsen-Anhalt an das Bundesland Niedersachsen, an Brandenburg im Osten, Thüringen im Südwesten und Sachsen im Südosten grenzt?

... dass unsere Landeshauptstadt Magdeburg eine von 3 kreisfreien Städten ist, die es in Sachsen-Anhalt gibt? Kreisfreie Städte gehören zu keinem Landkreis, da sie große oder mittelgroße Städte sind. Außerdem besteht das Land noch aus 11 Landkreisen. Früher gab es noch viel mehr Kreise: 1990 waren es noch 37 Landkreise, 1994 dann 21 und seit 2007 nur noch 11.

... dass Sachsen-Anhalt aktuell 218 Gemeinden hat? So nennt man die kleinste räumliche Verwaltungseinheit. 104 Gemeinden sind Städte.

Altmarkkreis Salzwedel




Anhalt-Bitterfeld



Börde



Burgenlandkreis



Dessau-Roßlau



Wittenberg



Sachsen-Anhalt




Halle (Saale)



Stendal



Harz




Salzlandkreis



Saalekreis



Mansfeld-Südharz



Magdeburg, Landeshauptstadt



Jerichower Land





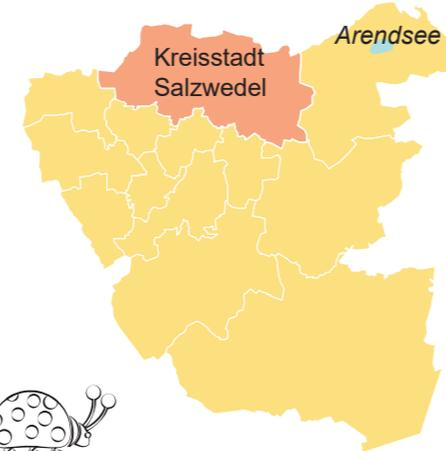
## Altmarkkreis Salzwedel

**Salzwedel** Kreisstadt  
**Michael Ziche** Landrat  
(2008 und 2015 gewählt)

**2 293** km<sup>2</sup> Fläche insgesamt  
**94** km<sup>2</sup> Siedlungsfläche  
**33** km<sup>2</sup> Sport-, Freizeit- und Erholungsfläche  
**31** km<sup>2</sup> Gewässerfläche

**13** Gemeinden  
**83 765** Einwohner/-innen  
**10 152** Kinder unter 14 Jahre  
**37** Einwohner/-innen je km<sup>2</sup>  
**10 900** Familien  
**636** Geborene  
**1 180** Gestorbene

**43** Schulen  
**7 902** Schüler/-innen insgesamt  
**26** Grundschulen  
**2 994** Schüler/-innen an Grundschulen



### Wusstest du, ...

... dass der Arendsee der größte See im Altmarkkreis Salzwedel ist? Er ist 5,1 km<sup>2</sup> groß. Das entspricht etwa 472 Fußballfeldern. An der tiefsten Stelle ist er 50 m tief. Der See wird von der Fischerei als Fischfanggebiet genutzt. Gleichzeitig dient er als Erholungs- und Freizeitfläche.

... dass du im Landkreis die Möglichkeit hast, auf 33 km<sup>2</sup> Sport-, Freizeit- und Erholungsfläche zu spielen oder zu baden. Das entspricht 3 007 Fußballfeldern.

Salzwedeler Baumkuchen



... dass die durchschnittliche Wohnfläche pro Kopf im Altmarkkreis Salzwedel bei fast 51 m<sup>2</sup> lag? 59 % (27 064) aller Wohnungen im Landkreis waren Wohnungen in Ein- oder Zweifamilienhäusern. Insgesamt gab es 26 802 Wohnhäuser.


... dass es im Altmarkkreis Salzwedel insgesamt 50 516 Pkw und 377 Wohnmobile gab? Das bedeutet, auf 100 Erwachsene (18 Jahre und älter) kamen mehr als 71 Autos.

... dass nur 3 Schülerinnen und Schüler im Altmarkkreis Salzwedel die 4. Klasse wiederholen mussten?


... dass die flächenmäßig größte Stadt unseres Bundeslandes im Altmarkkreis Salzwedel liegt? Die Hansestadt Gardelegen ist ungefähr 633 km<sup>2</sup> groß und damit noch etwa 109 km<sup>2</sup> größer als die zweitgrößte Stadt im Land. Sie ist sogar größer als das kleinste Bundesland, Bremen.

### Aufgabe

Male das Wappen in den richtigen Farben aus!



Johann-Friedrich-Danneil-Museum





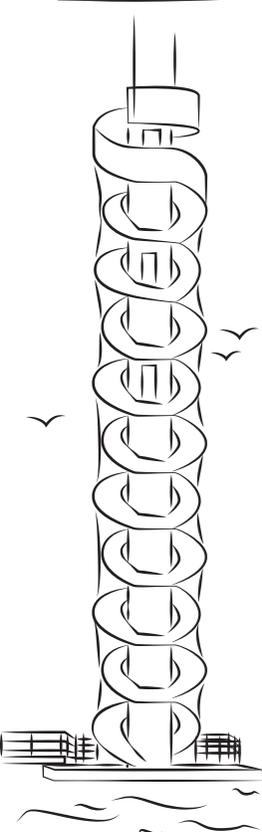
# Landkreis Anhalt-Bitterfeld

**Köthen (Anhalt)** Kreisstadt

**Uwe Schulze** Landrat (2007 und 2014 gewählt)

- 1 454** km<sup>2</sup> Fläche insgesamt
- 127** km<sup>2</sup> Siedlungsfläche
- 51** km<sup>2</sup> Sport-, Freizeit- und Erholungsfläche
- 52** km<sup>2</sup> Gewässerfläche
  
- 10** Gemeinden
- 159 854** Einwohner/-innen
- 17 124** Kinder unter 14 Jahre
- 110** Einwohner/-innen je km<sup>2</sup>
- 19 400** Familien
- 1 105** Geborene
- 2 567** Gestorbene
  
- 60** Schulen insgesamt
- 13 083** Schüler/-innen insgesamt
- 37** Grundschulen
- 5 082** Schüler/-innen an Grundschulen

Pegelturm



### Wusstest du, ...

... dass sich die 5 082 Schülerinnen und Schüler im Landkreis Anhalt-Bitterfeld an den Grundschulen auf 259 Klassen verteilen? Damit gingen im Durchschnitt 20 Kinder in eine Klasse.

... dass es im Landkreis Anhalt-Bitterfeld insgesamt 3 private Grundschulen gab? Außerdem lernten die Grundschülerinnen und Grundschüler an 34 öffentlichen Grundschulen.

... dass der Landkreis Anhalt-Bitterfeld mit 51 km<sup>2</sup> die größte Sport-, Freizeit- und Erholungsfläche in ganz Sachsen-Anhalt bietet?

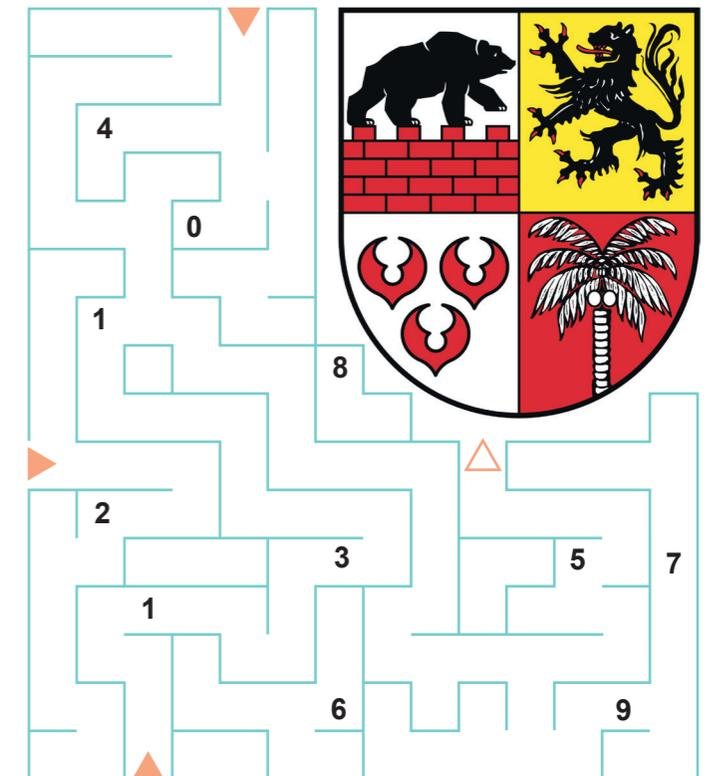
... dass der große Goitzschensee trotz seines Namens nur der zweitgrößte See in Sachsen-Anhalt ist? Außerdem ist er an der tiefsten Stelle 50 Meter tief.

... dass rechnerisch ungefähr  $\frac{2}{3}$  aller Erwachsenen (18 Jahre und älter) im Landkreis Anhalt-Bitterfeld ein Auto hatten? 92 503 Pkw gab es hier.

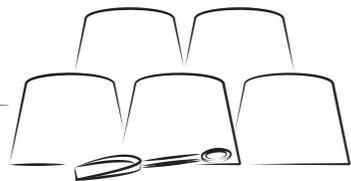
... dass alle Straßen außerhalb der Ortschaften zusammengelegt im Landkreis Anhalt-Bitterfeld mehr als 900 km lang waren? Ca. 50 km lang war die Strecke der Autobahn A9, die durch den Kreis verläuft.

### Aufgabe

Finde den Weg zum Wappen! Notiere dir die Zahlen, die du auf dem Weg dorthin querst! Sie ergeben die Fläche (in ha) des großen Goitzschesees.



St. Jakobskirche







- Haldensleben** Kreisstadt
- Martin Sticho** Landrat (2018 gewählt)
- 2 367** km<sup>2</sup> Fläche insgesamt
- 161** km<sup>2</sup> Siedlungsfläche
- 44** km<sup>2</sup> Sport-, Freizeit- und Erholungsfläche
- 38** km<sup>2</sup> Gewässerfläche
- 34** Gemeinden
- 171 734** Einwohner/-innen
- 21 008** Kinder unter 14 Jahre
- 73** Einwohner/-innen je km<sup>2</sup>
- 24 800** Familien
- 1 272** Geborene
- 2 287** Gestorbene
- 83** Schulen insgesamt
- 16 062** Schüler/-innen insgesamt
- 50** Grundschulen
- 6 222** Schüler/-innen an Grundschulen




### Wusstest du, ...

... dass du im Landkreis Börde durch insgesamt 433 km<sup>2</sup> Waldfläche spazieren gehen und im Herbst bunte Blätter sammeln kannst? Das ist weniger als 1/3 der gesamten Fläche, die für die Landwirtschaft (1 551 km<sup>2</sup>) genutzt wird.

... dass im Landkreis Börde 16 124 Menschen in Industriebetrieben arbeiten? 3 620 Männer und Frauen waren im Maschinenbau tätig.

### Aufgabe

Male das Wappen zu Ende!




... dass es im Landkreis Börde insgesamt 55 454 Wohnungen in Ein- und Zweifamilienhäusern gab? Insgesamt konnten die Menschen 54 458 Wohnhäuser mit 92 091 Wohnungen bewohnen.

... dass es im Landkreis Börde 13 Eisdielen gab?


... dass 5 743 Kinder im Alter von 6 bis 10 Jahren im Landkreis eine Kita oder einen Schulhort besuchten?

... dass es im Landkreis Börde 6 private Grundschulen gab? Außerdem lernten Schülerinnen und Schüler an 44 öffentlichen Grundschulen.

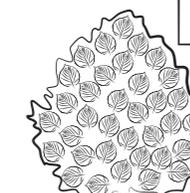

... dass im Landkreis Börde etwa jedes 5. Schwein in Sachsen-Anhalt gehalten wurde? 210 940 Schweine lebten hier.



Schloss Altenhausen



Schloss Hundisburg



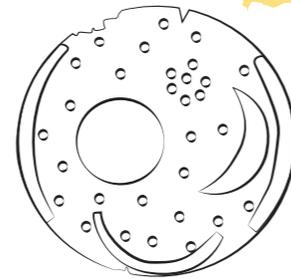
größter geschlossener Lindenwald Europas



## Burgenlandkreis

**Naumburg** Kreisstadt  
**Götz Ulrich** Landrat (2014 gewählt)

- 1 414 km<sup>2</sup> Fläche insgesamt
- 154 km<sup>2</sup> Siedlungsfläche
- 46 km<sup>2</sup> Sport-, Freizeit- und Erholungsfläche
- 17 km<sup>2</sup> Gewässerfläche
  
- 33 Gemeinden
- 180 190 Einwohner/-innen
- 19 810 Kinder unter 14 Jahre
- 127 Einwohner/-innen je km<sup>2</sup>
- 22 800 Familien
- 1 416 Geborene
- 2 870 Gestorbene
  
- 76 Schulen insgesamt
- 15 516 Schüler/-innen insgesamt
- 44 Grundschulen
- 5 712 Schüler/-innen an Grundschulen



Himmelsscheibe von Nebra

### Wusstest du, ...

... dass 2018 insgesamt 14 670 Gäste aus dem In- und Ausland nach Nebra (Unstrut) an den Ort, an dem die Himmelsscheibe von Nebra 1999 auf dem Mittelberg ausgegraben wurde, gereist sind? Seit 2008 ist diese im Landesmuseum für Vorgeschichte in Halle (Saale) ausgestellt.

... dass im Burgenlandkreis 1 368 Mädchen und Jungen in die 4. Klasse gingen? Die meisten, nämlich 1 326, waren Viertklässlerinnen oder Viertklässler an einer Grundschule.

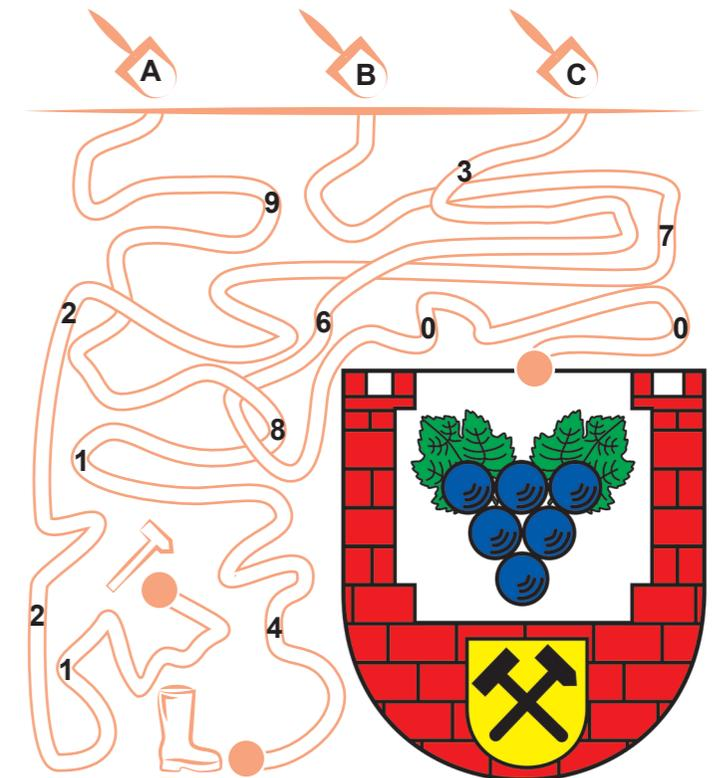
... dass es im Burgenlandkreis 15 Eisdien gab?

... dass es im Burgenlandkreis 4 Vorsorge- oder Rehabilitationseinrichtungen gab? Hier konnten Menschen aus ganz Deutschland oder dem Ausland eine Kur machen.

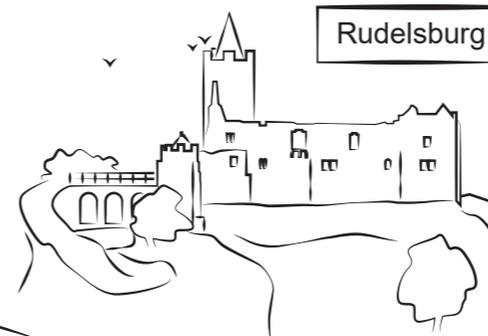
... dass im Burgenlandkreis vergleichsweise viele Kinder fristgemäß eingeschult wurden? Bei 1 362 Schulanfängerinnen und Schulanfängern war das so. 39 Kinder kamen früher oder später in die Schule als üblich.

### Aufgabe

Welcher Weg führt zum Wappen? Notiere dir die Zahlen, die du auf dem Weg dorthin querst! Sie ergeben das Alter der Himmelsscheibe.



Naumburger Dom



Rudelsburg

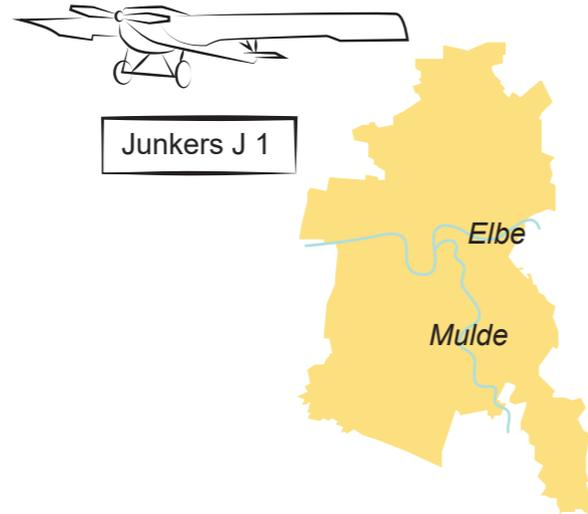


## Kreisfreie Stadt Dessau-Roßlau

**Peter Kuras** Oberbürgermeister  
(2014 gewählt)

- 245 km<sup>2</sup> Fläche insgesamt
- 37 km<sup>2</sup> Siedlungsfläche
- 16 km<sup>2</sup> Sport-, Freizeit- und Erholungsfläche
- 8 km<sup>2</sup> Gewässerfläche

- 1 kreisfreie Stadt
- 81 237 Einwohner/-innen
- 8 531 Kinder unter 14 Jahre
- 332 Einwohner/-innen je km<sup>2</sup>
- 8 900 Familien
- 539 Geborene
- 1 347 Gestorbene
- 26 Schulen insgesamt
- 6 720 Schüler/-innen insgesamt
- 14 Grundschulen
- 2 511 Schüler/-innen an Grundschulen



Junkers J 1

### Wusstest du, ...

... dass in der Stadt Dessau-Roßlau gerade alles unter dem Motto „100 Jahre Bauhaus“ steht? In den Jahren 1926 - 1932 beherbergte die damalige Stadt Dessau das Bauhaus als eine der bedeutendsten Architektur- und Kunstschulen der Welt.

... dass es in der kreisfreien Stadt Dessau-Roßlau eine private Grundschule gab? Außerdem konnten Kinder an 13 öffentlichen Grundschulen lernen.

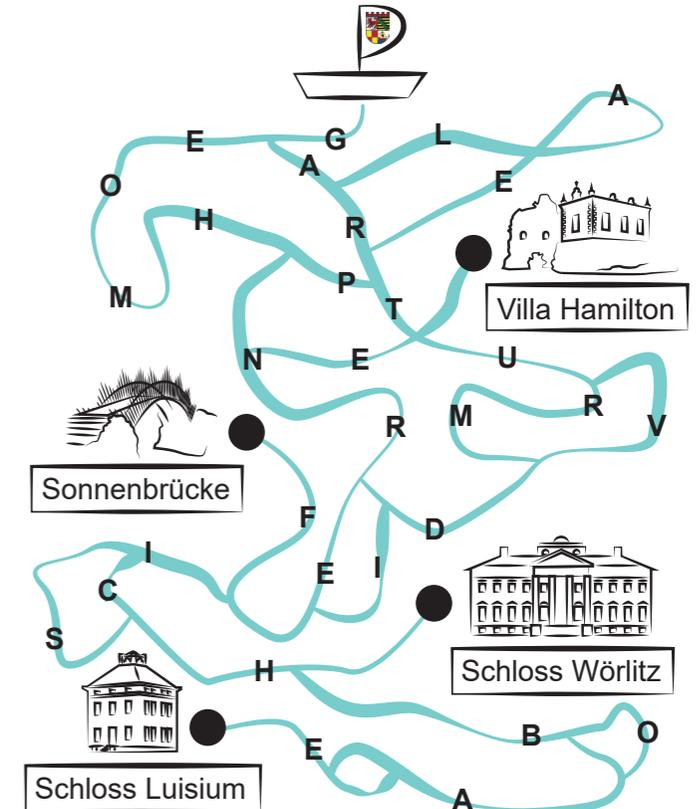
... dass in der kreisfreien Stadt Dessau-Roßlau das Durchschnittsalter der Bevölkerung besonders hoch war? Im Durchschnitt waren die Menschen in Dessau-Roßlau 50,2 Jahre alt. Das Durchschnittsalter im Land Sachsen-Anhalt betrug 47,8 Jahre.

... dass es in der kreisfreien Stadt Dessau-Roßlau besonders viel Wald gibt? Die Waldflächen sind zusammen etwa 83 km<sup>2</sup> groß. Das ist  $\frac{1}{3}$  der gesamten Stadtfläche.

... dass nur wenige Personen, die an der Hochschule in Dessau-Roßlau studierten, auch dort zur Schule gegangen sind, das waren nur 4 %. Die meisten kamen aus anderen Ländern (38 %), aus dem Rest Deutschlands (35 %) oder aus anderen Kreisen Sachsen-Anhalts (23 %) nach Dessau-Roßlau.

### Aufgabe

Steig auf das Boot und fahre den Fluss entlang! Finde den kürzesten Weg zum Schloss Wörlitz. Sammle auf dem Weg dahin die Buchstaben ein. Aus ihnen ergibt sich ein Weltkulturerbe, an dem sich die Gebäude am Flussufer befinden.



Schloss Oranienbaum



Bauhaus



## Kreisfreie Stadt Halle (Saale)

**Dr. Bernd Wiegand** Oberbürgermeister  
(2012 und 2019 gewählt)

- 135 km<sup>2</sup> Fläche insgesamt
- 55 km<sup>2</sup> Siedlungsfläche
- 18 km<sup>2</sup> Sport-, Freizeit- und Erholungsfläche
- 5 km<sup>2</sup> Gewässerfläche

- 1 kreisfreie Stadt
- 239 257 Einwohner/-innen
- 30 278 Kinder unter 14 Jahre
- 1 772 Einwohner/-innen je km<sup>2</sup>
- 26 300 Familien
- 2 549 Geborene
- 3 090 Gestorbene
- 75 Schulen insgesamt
- 23 964 Schüler/-innen insgesamt
- 39 Grundschulen
- 8 559 Schüler/-innen an Grundschulen



### Wusstest du, ...

... dass man seit 1694, also schon seit 325 Jahren, in Halle an der Universität studieren kann? 1817 schloss sich die Universität in Halle mit der Universität in Wittenberg zusammen. Daraus entstand die heutige Martin-Luther-Universität Halle-Wittenberg (MLU). Die MLU ist die größte Hochschule im Land und hatte 20 494 Studierende.

... dass es hier noch 2 weitere Hochschulen gibt? Die evangelische Hochschule für Kirchenmusik ist die kleinste im Land. Sie hatte 54 Studentinnen und Studenten.

Marktkirche



Saline



Georg Friedrich Händel

### Aufgabe

In diesem Buchstabenwirrwarr verstecken sich 12 Sehenswürdigkeiten, die du in Halle entdecken kannst. Finde sie! Beachte, die Wörter sind auch von rechts nach links geschrieben.



D	G	R	T	Z	U	Ö	A	Y	F	Q		D			
V	I	B	X	M	H	J	B	X	O	G		O			
X	E	S	E	L	S	B	R	U	N	N	E	N	B	C	M
R	B	E	R	G	Z	O	O	X	T	C	R	V	S	E	B
A	I	G	F	H	Y	F	U	L	Ä	E	G	N	Ö	Ä	I
B	C	F	R	S	S	Z	T	I	N	ß	I	E	P	L	W
E	H	V	N	H	M	Ü	T	R	E	N	N	M	P	L	Q
N	E	H	C	S	S	Ö	L	H	C	S	T	K	R	A	M
I	N	Ä	Ö	M	N	G	D	P	E	N	I	L	A	S	X
N	S	B	M	Q	D	G	Ü	F	W	Q	Y	N	Ö	R	Q
S	T	A	D	T	G	O	T	T	E	S	A	C	K	E	R
E	E	W	W	K	L	F	P	Ü	Ä	D	A	M	Ö	L	R
L	I	Q	M	O	R	I	T	Z	B	U	R	G	Q	D	B
Y	N	X	L	A	M	K	N	E	D	L	E	D	N	Ä	H

Versteckte Begriffe: Stadtgottesacker, Fontäne, Marktschlösschen, Saline, Giebichenstein, Moritzburg, Peißnitz, Bergzoo, Dom, Händeldenkmal, Rabeninsel, Eselsbrunnen

August Hermann Francke





**Halberstadt** Kreisstadt  
**Martin Skiebe** Landrat (2013 gewählt)

- 2 105 km<sup>2</sup> Fläche insgesamt
- 142 km<sup>2</sup> Siedlungsfläche
- 44 km<sup>2</sup> Sport-, Freizeit- und Erholungsfläche
- 24 km<sup>2</sup> Gewässerfläche
  
- 20 Gemeinden
- 214 446 Einwohner/-innen
- 23 117 Kinder unter 14 Jahre
- 102 Einwohner/-innen je km<sup>2</sup>
- 26 100 Familien
- 1 519 Geborene
- 3 490 Gestorbene
  
- 93 Schulen insgesamt
- 18 795 Schüler/-innen insgesamt
- 51 Grundschulen
- 6 594 Schüler/-innen an Grundschulen



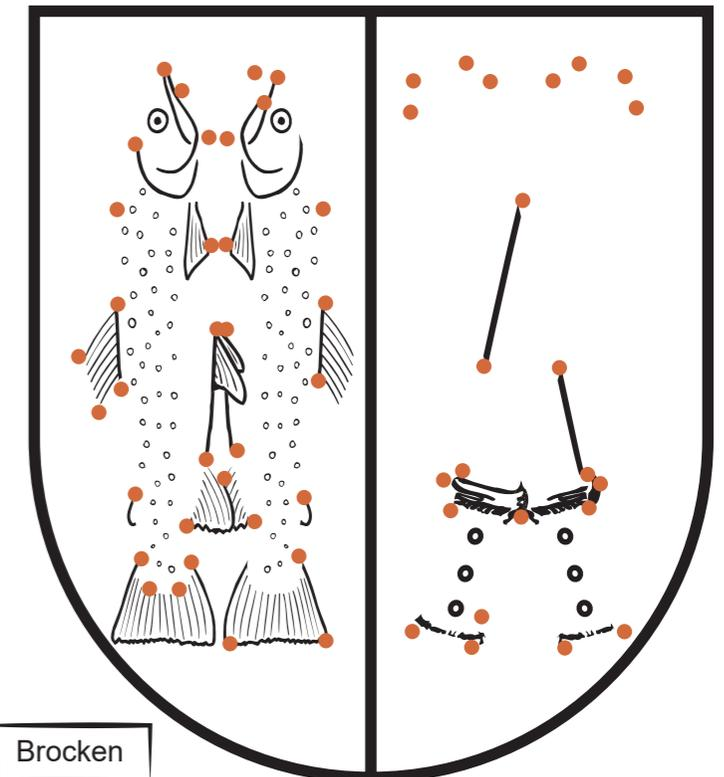
**Wusstest du, ...**

... dass im Landkreis Harz der höchste Berg des Landes Sachsen-Anhalt steht? Der Brocken ist 1 141 m hoch.

... dass es im Landkreis Harz die meisten Campingplätze in Sachsen-Anhalt gab? Insgesamt konntest du auf 10 Campingplätzen Urlaub machen.

**Aufgabe**

Die Hexe hat das Wappen des Landkreises verhext. Löse den Zauber, indem du das Wappen nachzeichnest!

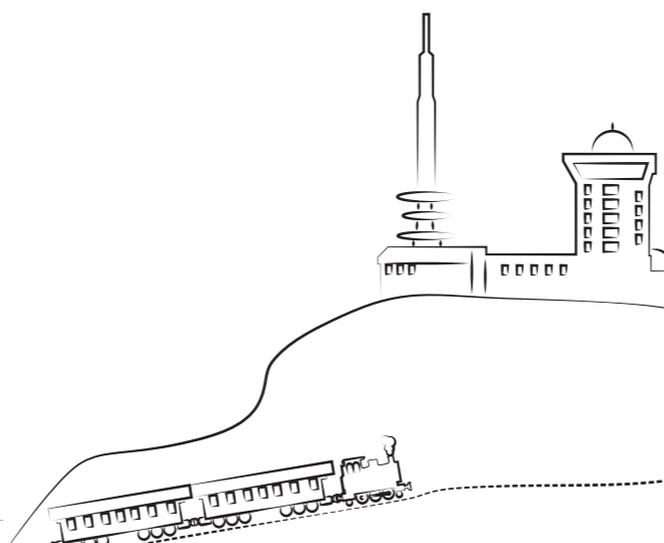


... dass es in der Stadt Thale im Landkreis Harz eine Freie Waldorfschule gab? Dort lernten insgesamt 90 Schülerinnen und 99 Schüler. Außerdem gab es nur noch in der kreisfreien Stadt Halle (Saale) und in der Landeshauptstadt Magdeburg eine Freie Waldorfschule.

... dass es im Landkreis Harz besonders viele Baufirmen im Bereich Bauhauptgewerbe gab? Solche Firmen errichteten Hochbauten (Gebäude), Tiefbauten (Straßen, Bahnstrecken) oder führten Spezialbauarbeiten durch. Insgesamt waren es 279 Betriebe.



Thale Hexentanzplatz



Brocken



## Landkreis Jerichower Land

**Burg** Kreisstadt  
**Steffen Burchhardt** Landrat (2014 gewählt)

1 577 km<sup>2</sup> Fläche insgesamt  
87 km<sup>2</sup> Siedlungsfläche  
29 km<sup>2</sup> Sport-, Freizeit- und Erholungsfläche  
34 km<sup>2</sup> Gewässerfläche

8 Gemeinden  
89 928 Einwohner/-innen  
10 483 Kinder unter 14 Jahre  
57 Einwohner/-innen je km<sup>2</sup>  
9 900 Familien  
701 Geborene  
1 404 Gestorbene

34 Schulen insgesamt  
7 383 Schüler/-innen insgesamt  
20 Grundschulen  
3 054 Schüler/-innen an Grundschulen



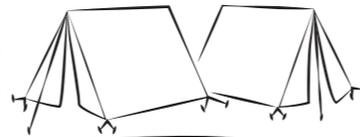
### Wusstest du, ...

... dass im Landkreis Jerichower Land insgesamt 741 Mädchen und Jungen eingeschult wurden? Ungefähr jedes 74. eingeschulte Kind kam vorzeitig in die Schule und war damit wahrscheinlich der oder die Jüngste in der Klasse.

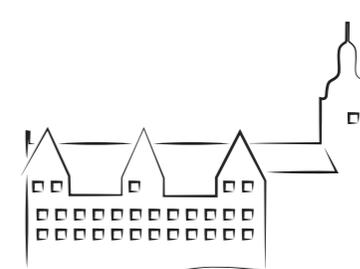

... dass im Landkreis Jerichower Land etwa jedes 5. Ferkel im Land gehalten wurde? Insgesamt lebten hier 100 467 Ferkel.



Elberadweg






Oberkirche  
Unser Lieben Frauen



Stiftskirche  
St. Maria in Monte

### Aufgabe

Der Kranich hat sich aus dem Staub gemacht. Fange ihn wieder ein! Welcher Kranich gehört in das Wappen?



... dass im Landkreis Jerichower Land der Anteil von verheirateten Menschen besonders hoch war? Mehr als die Hälfte der Bevölkerung (53 %) lebte gemeinsam mit Ehemann oder Ehefrau. In anderen Landkreisen gab es mehr Menschen mit dem Familienstand „ledig“, „geschieden“ oder „verwitwet“.

... dass im Landkreis weniger Drittklässlerinnen und Drittklässler den Schuljahrgang wiederholen mussten als anderswo in Sachsen-Anhalt? Nur 9 Kinder besuchten die 3. Klasse noch einmal.

... dass die zweitgrößte Stadt unseres Bundeslandes im Jerichower Land liegt? Die Stadt Möckern ist ungefähr 524 km<sup>2</sup> groß.



# Landeshauptstadt Magdeburg

**Dr. Lutz Trümper** Oberbürgermeister  
(2001, 2008 und 2015 gewählt)

- 201 km<sup>2</sup> Fläche insgesamt
- 71 km<sup>2</sup> Siedlungsfläche
- 24 km<sup>2</sup> Sport-, Freizeit- und Erholungsfläche
- 14 km<sup>2</sup> Gewässerfläche

- 1 kreisfreie Stadt
- 238 697 Einwohner/-innen
- 29 030 Kinder unter 14 Jahre
- 1 187 Einwohner/-innen je km<sup>2</sup>
- 26 700 Familien
- 2 347 Geborene
- 3 236 Gestorbene
- 72 Schulen insgesamt
- 21 789 Schüler/-innen insgesamt
- 36 Grundschulen
- 8 031 Schüler/-innen an Grundschulen



### Wusstest du, ...

... dass besonders viele Menschen von außerhalb zum Arbeiten in unsere Landeshauptstadt Magdeburg fahren? Insgesamt pendelten 44 625 Beschäftigte nach Magdeburg, weil sie in einem anderen Kreis innerhalb oder außerhalb Sachsen-Anhalts oder im Ausland lebten.

... dass es in der Landeshauptstadt Magdeburg 11 Eisdielen gab?

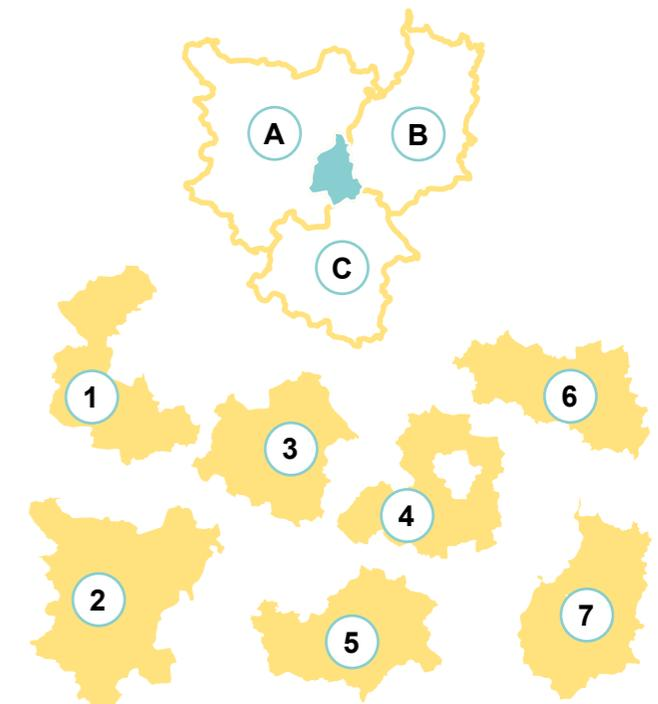
... dass in der Landeshauptstadt gleich 2 der 3 größten Grundschulen des Bundeslandes waren? In beiden lernten insgesamt mehr als 800 Kinder.

... dass es in der Landeshauptstadt Magdeburg 6 Krankenhäuser gab, in denen sich Patientinnen und Patienten wieder gesund pflegen lassen konnten. Auch Menschen aus dem Umland konnten hier behandelt werden.

... dass besonders viele Kinder im Alter von 6 bis 10 Jahren in der Landeshauptstadt Magdeburg eine Kita oder einen Schulhort besuchten? 8 265 Mädchen und Jungen wurden hier betreut. 4 Kinder hatten eine Tagesmutter oder einen Tagesvater.

### Aufgabe


Die Landkreise sind durcheinander gekommen. Kannst du die Nachbarkreise von Magdeburg herausfinden?




Hundertwassers "Grüne Zitadelle"

Landtag Sachsen-Anhalt

Magdeburger Dom





# Landkreis Mansfeld-Südharz

**Sangerhausen** Kreisstadt  
**Dr. Angelika Klein** Landrätin (2014 gewählt)



- 1 449 km<sup>2</sup> Fläche insgesamt
- 111 km<sup>2</sup> Siedlungsfläche
- 40 km<sup>2</sup> Sport-, Freizeit- und Erholungsfläche
- 20 km<sup>2</sup> Gewässerfläche

- 22 Gemeinden
- 136 249 Einwohner/-innen
- 14 268 Kinder unter 14 Jahre
- 94 Einwohner/-innen je km<sup>2</sup>
- 15 400 Familien
- 869 Geborene
- 2 295 Gestorbene
- 54 Schulen insgesamt
- 10 977 Schüler/-innen insgesamt
- 35 Grundschulen
- 4 275 Schüler/-innen an Grundschulen

### Wusstest du,

... dass Mütter aus dem Landkreis Mansfeld-Südharz mit 28,1 Jahren bei der Geburt ihres ersten Kindes fast die jüngsten aus dem gesamten Land waren? Nur im Salzlandkreis waren die Mütter noch jünger.

... dass die Talsperre Kelbra mit 6 km<sup>2</sup> unter den Top 3 der größten Seen Sachsen-Anhalts ist?

### Aufgabe

... dass im Landkreis Mansfeld-Südharz die kleinste Gemeinde Sachsen-Anhalts liegt? Ahlsdorf ist nur etwa 5 km<sup>2</sup> groß.


... dass im Lutherjahr 2017 besonders viele Touristen, nämlich 23 976 Menschen, in die Lutherstadt Eisleben kamen, um Urlaub zu machen oder Ausstellungen und Konzerte zu besuchen?

... dass vergleichsweise wenige Kinder im Alter von 6 bis 10 Jahren im Landkreis eine Kita oder einen Schulhort besuchten? 3 148 Mädchen und Jungen wurden hier betreut. 5 Kinder hatten eine Tagesmutter oder einen Tagesvater.

Das Wappen ist zerbrochen. Puzzel es wieder zusammen! Hast du es richtig gemacht, ergeben die Buchstaben der Stücke den Namen des höchsten Berges im Landkreis Mansfeld-Südharz.

	1	2	3
4	5	6	7
8	9	10	11
12	13	14	15

Lösung: \_\_\_\_\_







## Saalekreis

**Merseburg** Kreisstadt  
**Hartmut Handschak** Landrat (2019 gewählt)

- 1 434 km<sup>2</sup> Fläche insgesamt
- 158 km<sup>2</sup> Siedlungsfläche
- 44 km<sup>2</sup> Sport-, Freizeit- und Erholungsfläche
- 47 km<sup>2</sup> Gewässerfläche
  
- 20 Gemeinden
- 184 582 Einwohner/-innen
- 22 048 Kinder unter 14 Jahre
- 129 Einwohner/-innen je km<sup>2</sup>
- 25 200 Familien
- 1 377 Geborene
- 2 650 Gestorbene
  
- 70 Schulen insgesamt
- 16 113 Schüler/-innen insgesamt
- 45 Grundschulen
- 6 708 Schüler/-innen an Grundschulen



### Wusstest du, ...

... dass es im Saalekreis insgesamt 9 382 Motorräder und andere zweirädrige Kfz gab? Mit dem Motorrad konnte zwischen den Orten auf Straßen mit einer Gesamtlänge von etwa 1 050 km durch den Landkreis gefahren werden.

... dass es im Saalekreis insgesamt 153 km Autobahn gab? Das ist fast  $\frac{1}{5}$  der gesamten Autobahnlänge in Sachsen-Anhalt.

... dass es im Saalekreis insgesamt 160 Industriebetriebe gab? Dort arbeiteten 13 336 Menschen. Durchschnittlich gesehen verdienten die Beschäftigten in den Industriebetrieben im Saalekreis mehr als anderswo im Land (brutto 43 384 Euro im Jahr). Die meisten Betriebe reparierten und installierten Maschinen und Ausrüstungen (39 Betriebe) oder stellten chemische Erzeugnisse (29 Betriebe) her.

... dass besonders viele Menschen aus anderen Bundesländern oder dem Ausland zum Arbeiten in den Saalekreis pendelten? 10 866 im Saalekreis Beschäftigte wohnten außerhalb von Sachsen-Anhalt.

### Aufgabe

Das Wappen hat ein Loch. Schließe es wieder, indem du es zu Ende malst!



Doppelkapelle Sanctae Crucis



Dom Merseburg





## Salzlandkreis

**Bernburg** Kreisstadt  
**Markus Bauer** Landrat  
(2014 gewählt)

- 1 427 km<sup>2</sup> Fläche insgesamt
- 145 km<sup>2</sup> Siedlungsfläche
- 44 km<sup>2</sup> Sport-, Freizeit- und Erholungsfläche
- 40 km<sup>2</sup> Gewässerfläche
  
- 21 Gemeinden
- 190 560 Einwohner/-innen
- 20 823 Kinder unter 14 Jahre
- 134 Einwohner/-innen je km<sup>2</sup>
- 22 900 Familien
- 1 348 Geborene
- 3 332 Gestorbene
  
- 82 Schulen insgesamt
- 16 365 Schüler/-innen insgesamt
- 47 Grundschulen
- 6 117 Schüler/-innen an Grundschulen




### Wusstest du, ...

... dass der Salzlandkreis mit einer Gesamtfläche von 1 427 km<sup>2</sup> nach den kreisfreien Städten und dem Burgenlandkreis der zweitkleinste unter allen Landkreisen ist?

... dass im Salzlandkreis  $\frac{3}{4}$  der gesamten Fläche für Landwirtschaft genutzt wurde? Die Größe der Landwirtschaftsfläche betrug 1 069 km<sup>2</sup>.

### Aufgabe

Finde die 5 Fehler im unteren Wappen!



... dass es im Salzlandkreis 6 Krankenhäuser gab? Patientinnen und Patienten konnten in insgesamt 1 312 Krankenhausbetten wieder gesund gepflegt werden.


... dass 5 251 Kinder im Alter von 6 bis 10 Jahren im Landkreis eine Kita oder einen Schulhort besuchten?

... dass im Salzlandkreis 105 119 Pkw, 452 Wohnmobile und 8 073 Motorräder und andere zweirädrige Kfz zugelassen waren?

... dass im Salzlandkreis 4 038 Personen in einem Maschinen- und Fahrzeugtechnikberuf arbeiteten?



Salzkristalle



Schloss Bernburg





**Stendal** Kreisstadt  
**Patrick Puhlmann** Landrat  
(2019 gewählt)

- 2 423** km<sup>2</sup> Fläche insgesamt
- 110** km<sup>2</sup> Siedlungsfläche
- 40** km<sup>2</sup> Sport-, Freizeit- und Erholungsfläche
- 72** km<sup>2</sup> Gewässerfläche
  
- 25** Gemeinden
- 111 982** Einwohner/-innen
- 12 793** Kinder unter 14 Jahre
- 46** Einwohner/-innen je km<sup>2</sup>
- 14 800** Familien
- 810** Geborene
- 1 727** Gestorbene
  
- 50** Schulen insgesamt
- 10 374** Schüler/-innen insgesamt
- 26** Grundschulen
- 3 816** Schüler/-innen an Grundschulen



### Wusstest du, ...

...dass an der Fachhochschule in der Stadt Stendal insgesamt 118 Frauen und 81 Männer arbeiteten? Außerdem studierten hier 1 181 Studentinnen und 530 Studenten, von denen fast die Hälfte nicht in Sachsen-Anhalt zur Schule gegangen waren.

### Aufgabe

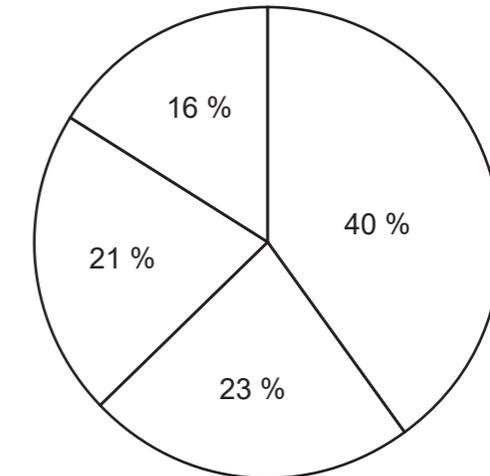
...dass im Landkreis Stendal im Durchschnitt ungefähr 46 Menschen auf einem km<sup>2</sup> lebten? Das ist der zweitniedrigste Wert in Sachsen-Anhalt und der siebt-niedrigste in ganz Deutschland.

...dass im Landkreis Stendal 819,5 t Spargel geerntet wurde? Das war fast 1/3 der Erntemenge in ganz Sachsen-Anhalt.

... dass es im Landkreis Stendal die meisten Milchkühe im ganzen Bundesland gab? Jede 5. Milchkuh des Landes wurde im Landkreis Stendal gemolken. Es waren insgesamt 22 400 Tiere.

... dass der Landkreis Stendal der größte Landkreis in Sachsen-Anhalt ist und in ganz Deutschland auf dem 10. Platz liegt? Der Landkreis Stendal ist 2 423 km<sup>2</sup> groß.

Beim Druck des Kreisdiagramms sind die Farben ausgegangen. Kannst du das Kreisdiagramm in den richtigen Farben ausmalen? Überlege dir dafür, welche Prozentangabe zu der Anzahl an Personen passt, die im Landkreis Stendal in einem Haushalt zusammen lebten.



- 1-Personenhaushalte: 25 900
- 2-Personenhaushalte: 44 200
- 3-Personenhaushalte: 17 700
- 4 und mehr Personenhaushalte: 22 600

Schloss Tangerhütte



Havelberger Dom





## Landkreis Wittenberg

**Wittenberg** Kreisstadt  
**Jürgen** Landrat  
**Dannenberg** (2007 und 2014 gewählt)

- 1 930 km<sup>2</sup> Fläche insgesamt
- 112 km<sup>2</sup> Siedlungsfläche
- 45 km<sup>2</sup> Sport-, Freizeit- und Erholungsfläche
- 48 km<sup>2</sup> Gewässerfläche
  
- 9 Gemeinden
- 125 840 Einwohner/-innen
- 13 516 Kinder unter 14 Jahre
- 65 Einwohner/-innen je km<sup>2</sup>
- 16 600 Familien
- 922 Geborene
- 2 010 Gestorbene
  
- 53 Schulen insgesamt
- 10 857 Schüler/-innen insgesamt
- 31 Grundschulen
- 4 038 Schüler/-innen an Grundschulen



### Wusstest du, ...

... dass es im Landkreis Wittenberg besonders viel Wald gibt? Etwa 721 km<sup>2</sup> sind bewaldet. Das ist mehr als  $\frac{1}{3}$  (37 %) des gesamten Landkreises.

... dass Menschen im Landkreis Wittenberg in insgesamt 9 Fitnesszentren Sport treiben und trainieren konnten?

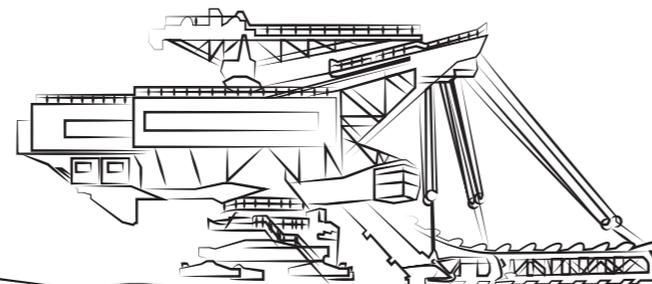
### Aufgabe

... dass im Lutherjahr 2017 besonders viele Touristen, nämlich 140 896 Menschen, in die Lutherstadt Wittenberg kamen, um Urlaub zu machen oder Ausstellungen und Konzerte zu besuchen.

... dass im Landkreis Wittenberg 8 Mädchen und Jungen im Alter von 6 bis 10 Jahren von einer Tagesmutter oder einem Tagesvater betreut wurden? 3 von diesen Kindern besuchten außerdem eine Kita oder einen Hort.

... dass man auf insgesamt 8 Campingplätzen zelten und campen konnte?

Irgendjemand hat aus Versehen das halbe Wappen des Landkreises Wittenberg wegradiert. Kannst du es wieder aufmalen?



# Lösungen

Auf den nachfolgenden Seiten findest du die Lösungen der Rätsel, damit du deine Ergebnisse überprüfen kannst.

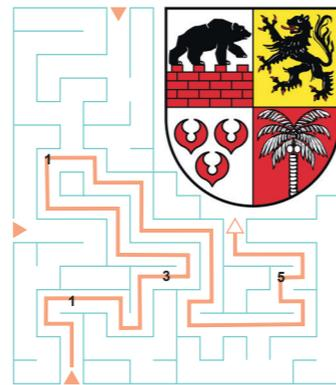
## Lösung Seite 7:



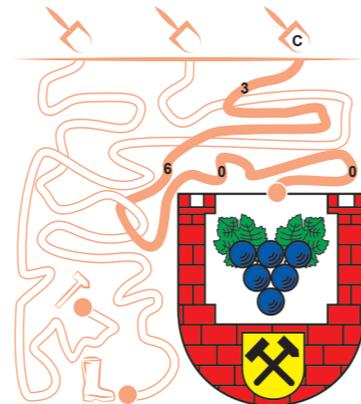
Lösungswort:

B R I E F W A H L  
 1 2 3 4 5 6 7 8 9

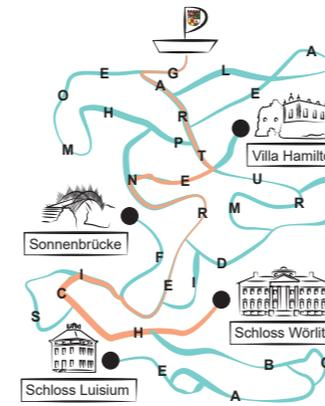
## Lösung Seite 13: 1 315 ha



## Lösung Seite 17: 3 600 Jahre



## Lösung Seite 19: Gartenreich



## Lösung Seite 21:

- ↓ von oben nach unten:  
Rabeninsel, Giebichenstein,  
Fontäne, Dom
- von links nach rechts:  
Eselsbrunnen, Bergzoo,  
Stadtgottesacker, Moritzburg
- ← von rechts nach links:  
Peißnitz, Marktschlösschen,  
Händeldenkmal, Saline



Lösung Seite 25: 3

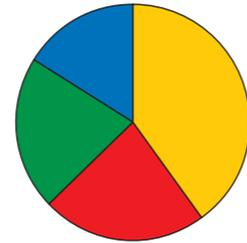
Lösung Seite 27: A:2 B:7 C:3

Lösung Seite 29: GROßER\_AUERBERG

Lösung Seite 33:



Lösung Seite 35:



■ 23 % sind 1-Personenhaushalte

■ 40 % sind 2-Personenhaushalte

■ 16 % sind 3-Personenhaushalte

■ 21 % sind 4-Personenhaushalte

Die Teilsummen sind unter Rücksicht auf die Endsumme auf- bzw. abgerundet worden. Es erfolgte eine Abstimmung auf 100 %.

## Hinweise:

Für die Größe eines Fußballfeldes wurden die Maße 90 mal 120 Meter verwendet.

Die statistischen Zahlen in diesem Heft stammen aus folgenden Zeiträumen:

Baugewerbe:	Juni 2018;
Bevölkerung:	2018 bzw. 31.12.2018;
Eisdielen:	2017 (mit Umsatz über 17 500 EUR);
Ferkel:	November 2018;
Fitnesscenter:	2017 (mit Umsatz über 17 500 EUR pro Jahr und/oder sozialversicherungspflichtig Beschäftigten);
Fläche:	2017;
Hochschulpersonal:	2017;
Hortbetreuung:	01.03.2018;
Industriebetriebe:	2017 (ab 20 tätigen Personen);
Kraftfahrzeugbestand:	01.01.2019;
Krankenhäuser und Vorsorge-/Rehainrichtungen:	2017;
Milchkühe:	November 2018;
Schule:	Schuljahr 2018/19 (alle Schülerinnen- und Schülerzahlen wurden auf Vielfache von 3 gerundet);
Sozialversicherungspflichtig Beschäftigte:	30.06.2018;
Spargelernte:	2017;
Straßenlänge:	Juli 2019;
Studierende:	Wintersemester 2017/18;
Touristen:	2018 (Betriebe mit mindestens 10 Betten/Campingstellplätzen);
Wohnungen in Wohngebäuden:	2018

## Quellen:

Kraftfahrzeugbestand: Kraftfahrtbundesamt (KBA)  
 Sozialversicherungspflichtig Beschäftigte: Bundesagentur für Arbeit  
 Straßenlänge: Landesstraßenbaubehörde Sachsen-Anhalt  
 Seen: Landesbetrieb für Hochwasserschutz und Wasserwirtschaft Sachsen-Anhalt



**SACHSEN-ANHALT**

Statistisches Landesamt

**Herausgeber:**

Statistisches Landesamt Sachsen-Anhalt  
Postfach 20 11 56  
06012 Halle (Saale)

Pressesprecherin/Dezernatsleiterin Öffentlichkeitsarbeit  
Frau Richter-Grünewald

**Informations- und Auskunftsdienst:**

0345 2318 - 777/715/716

Internet: <https://statistik.sachsen-anhalt.de>

E-Mail: [info@stala.mi.sachsen-anhalt.de](mailto:info@stala.mi.sachsen-anhalt.de)

Twitter: [@StatistikLSA](https://twitter.com/StatistikLSA)

**Vertrieb:**

Vertrieb: Telefon: 0345 2318-718

E-Mail: [shop@stala.mi.sachsen-anhalt.de](mailto:shop@stala.mi.sachsen-anhalt.de)

Bezug: Schutzgebühr 2,50 € (Abgabe an Schulen kostenfrei)

Bestell-Nr. Druck: 3S037

Bestell-Nr. PDF: 6S037

© Statistisches Landesamt Sachsen-Anhalt,  
Halle (Saale) 2019

Auszugsweise Vervielfältigung und Verbreitung mit  
Quellenangabe gestattet.

Stand: Dezember 2019